



*Congreso Nacional  
H. Cámara de Diputados*

## **Noveno Punto**

► **PROYECTO DE LEY:** “QUE DECLARA DE UTILIDAD PÚBLICA Y EXPROPIA A FAVOR DE LA GOBERNACIÓN DE PRESIDENTE HAYES UN INMUEBLE INDIVIDUALIZADO COMO MATRICULA N° 1.486, PADRON N° 65 DENOMINADO ‘RESERVA SAGRADO CORAZÓN DE JESÚS’, UBICADO EN EL MUNICIPIO DE VILLA HAYES Y DECLARA ÁREA SILVESTRE PROTEGIDA BAJO DOMINIO PÚBLICO DEPARTAMENTAL CON CATEGORÍA DE MANEJO DE PAISAJE PROTEGIDO”.

► **ORIGEN:** Honorable Cámara de Diputados   ► **FECHA DE APROBACIÓN:** 2/Setiembre/2020

► **EXP. N°:** D-2058127

► **DECISIÓN CÁMARA REVISORA (SENADO):** Aprobado con modificaciones el 19/Noviembre/2020

► **FECHA DE RECEPCIÓN:** 23/Noviembre/2020

► **COMISIONES:** Desarrollo Social, Población y Vivienda que aconseja aceptar las modificaciones introducidas por el Honorable Senado

Asuntos Municipales y Departamentales

Ecología, Recursos Naturales y Medio Ambiente

► **CANTIDAD DE VOTOS PARA LA RATIFICACIÓN:** 41 VOTOS

► **DECISIÓN:**.....

► **DESTINO:**.....



*Sesquicentenario de la Epopeya Nacional. 1864 - 1870*



Congreso Nacional  
Honorable Cámara de Diputados  
Comisión de Desarrollo Social, Población y Vivienda



Asunción, 24 de noviembre de 2020

**DSPV DICTAMEN N°. 22 – 2020/2021**

**EXPEDIENTE N°. D-2058127.**

**HONORABLE CÁMARA DE DIPUTADOS:**

Vuestra Comisión de Desarrollo Social, Población y Vivienda os aconseja **APROBAR LAS MODIFICACIONES INCORPORADAS POR LA HONORABLE CÁMARA DE SENADORES** al Proyecto de Ley “**QUE DECLARA DE UTILIDAD PÚBLICA Y EXPROPIA A FAVOR DE LA GOBERNACIÓN DE PRESIDENTE HAYES UN INMUEBLE INDIVIDUALIZADO COMO MATRICULA N° 1.486, PADRÓN N° 65 DENOMINADO ‘RESERVA SAGRADO CORAZÓN DE JESÚS’, UBICADO EN EL MUNICIPIO DE VILLA HAYES Y DECLARA ÁREA SILVESTRE PROTEGIDA BAJO DOMINIO PÚBLICO DEPARTAMENTAL CON CATEGORÍA DE MANEJO DE PAISAJE PROTEGIDO**”, remitido con Mensaje HCS N° 3070. Presentado por varios Diputados.

En ocasión del estudio en el Plenario, Miembros de esta Comisión expondrán los fundamentos del presente dictamen.

Dios guarde Vuestra Honorabilidad.

**DIP. DEL PILAR EVA MEDINA DE PAREDES**  
Presidente

**MIEMBROS:**

**DIP. BLANCA VARGAS DE CABALLERO**

**DIP. EDGAR ESPÍNOLA**



HONORABLE CAMARA DE DIPUTADOS  
DIRECCION GENERAL DE ENTRADA  
AGUATUPAN BUENAVISTA  
JALISCO DEPARTAMENTO DE EJECUCION  
DIA: 25 Noviembre AÑO 2020  
HORA: 9:16  
Marycarmen Tejera  
RESPONSABLE

CONTIENE 4 PAGINAS



*Congreso Nacional  
Honorable Cámara de Diputados  
Comisión de Desarrollo Social, Población y Vivienda*

**LEY N° .....**

**QUE DECLARA DE UTILIDAD PÚBLICA Y EXPROPIA A FAVOR DE LA GOBERNACIÓN DE PRESIDENTE HAYES UN INMUEBLE INDIVIDUALIZADO COMO MATRICULA N° 1.486, PADRON N° 65 DENOMINADO “RESERVA SAGRADO CORAZÓN DE JESÚS”, UBICADO EN EL MUNICIPIO DE VILLA HAYES Y DECLARA ÁREA SILVESTRE PROTEGIDA BAJO DOMINIO PÚBLICO DEPARTAMENTAL CON CATEGORÍA DE MANEJO DE PAISAJE PROTEGIDO.**

-----

**EL CONGRESO DE LA NACIÓN PARAGUAYA SANCIONA CON FUERZA DE**

**L E Y:**

**Artículo 1.º** Declárase de utilidad pública y expropiase a favor de la Gobernación de Presidente Hayes un inmueble individualizado como Matrícula N° 1.486 Padrón N° 65 denominado “Reserva Sagrado Corazón de Jesús”, ubicado en el municipio de Villa Hayes Departamento de Presidente Hayes, con una superficie total de 9 ha 2.989 m<sup>2</sup> 2.880 cm<sup>2</sup> y cuyas dimensiones y linderos constan en el título de propiedad respectivo.

**Artículo 2.º** Declárase Área Silvestre Protegida bajo dominio público departamental con categoría de Manejo de Paisaje Protegido, sujeto a la Ley N° 352/1994 “DE AREAS SILVESTRES PROTEGIDAS”, el inmueble individualizado en el artículo 1.º de esta ley. La presente declaración se hace a Perpetuidad y será ejercida con sujeción a las restricciones de uso y desarrollo correspondientes a la Categoría de Manejo de Paisajes Protegidos.

**Artículo 3.º** La declaratoria efectuada en el artículo 2.º, deberá inscribirse en el Registro Nacional de Áreas Silvestres Protegidas, en la Dirección General de los Registros Públicos y el Servicio Nacional de Catastro

**Artículo 4.º** Autorízase a la Gobernación de Presidente Hayes, a abonar la indemnización correspondiente a las personas que legítimamente acrediten la calidad de propietarios del inmueble mencionado precedentemente.

**Artículo 5.º** La Gobernación de Presidente Hayes y los propietarios acordarán en un plazo de noventa días el precio del citado inmueble. En caso de no haber acuerdo en el citado plazo, las partes recurrirán al Juzgado de Primera Instancia que corresponde a los efectos de la determinación judicial del precio.

**Artículo 6.º** La Gobernación de Presidente Hayes en coordinación con el Ministerio del Ambiente y Desarrollo Sostenible (MADES), elaborará e implementará un Plan de Manejo que deberá incluir la delimitación de una zona de amortiguamiento; las restricciones de uso que correspondan a la misma, que serán puestas a conocimiento de los organismos o entes del Poder Ejecutivo que resulten competentes, para que dicten las normas de carácter general que efectivicen dichas restricciones





*Sesquicentenario de la Epopeya Nacional. 1864 - 1870*



*Congreso Nacional  
Honorable Cámara de Diputados  
Comisión de Desarrollo Social, Población y Vivienda*

---

**Artículo 7.º** Encomiéndose a la Gobernación de Presidente Hayes a proponer, incentivar y desarrollar por sí misma o a través de personas físicas o jurídicas, actividades de educación, divulgación y extensión ambiental, así como de promover el desarrollo sustentable en las comunidades ubicadas en la zona de amortiguamiento del Área Protegida

**Artículo 8.º** Exonerase del pago del impuesto inmobiliario que recaiga sobre el inmueble expropiado.

**Artículo 9.º** La Gobernación de Presidente Hayes, incluirá dentro de su presupuesto anual los rubros necesarios para hacer efectiva la Declaración establecida en el artículo 2.º de esta ley, sin perjuicio de los que provengan de otros organismos nacionales o internacionales.

**Artículo 10.** Comuníquese al Poder Ejecutivo.





*Sesquicentenario de la Epopeya Nacional. 1864 - 1870*



Congreso Nacional  
Honorable Cámara de Diputados  
Comisión de Desarrollo Social, Población y Vivienda

Asunción, 24 de noviembre de 2020

DSPV DICTAMEN N°. 22 – 2020/2021  
EXPEDIENTE N°. D-2058127.



HONORABLE CÁMARA DE DIPUTADOS:

Vuestra Comisión de Desarrollo Social, Población y Vivienda os aconseja **APROBAR** el Proyecto de Ley “**QUE DECLARA DE UTILIDAD PÚBLICA Y EXPROPIA A FAVOR DE LA GOBERNACIÓN DE PRESIDENTE HAYES UN INMUEBLE INDIVIDUALIZADO COMO MATRICULA N° 1.486, PADRÓN N° 65 DENOMINADO ‘RESERVA SAGRADO CORAZÓN DE JESÚS’, UBICADO EN EL MUNICIPIO DE VILLA HAYES Y DECLARA ÁREA SILVESTRE PROTEGIDA BAJO DOMINIO PÚBLICO DEPARTAMENTAL CON CATEGORÍA DE MANEJO DE PAISAJE PROTEGIDO**”, aprobado con modificaciones por la H. Cámara de Senadores y remitido con Mensaje N° 3070. Presentado por varios Diputados.

En ocasión del estudio en el Plenario, Miembros de esta Comisión expondrán los fundamentos del presente dictamen.

Dios guarde Vuestra Honorabilidad.

**DIP. DEL PILAR EVA MEDINA DE PAREDES**  
Presidente

MIEMBROS:

**DIP. BLANCA VARGAS DE CABALLERO**

**DIP. EDGAR ESPÍNOLA**

HONORABLE CAMARA DE DIPUTADOS

DIRECCION DE MESA DE ENTRADA

FECHA DE RECEPCION

DIA MES AÑO  
25 Noviembre 2020

HORA: 7:55

Marycarmen Tejera

RESPONSABLE

CONTIENE 4 PAGINAS

Recibido via Correo Electrónico

2



*Congreso Nacional  
Honorable Cámara de Diputados  
Comisión de Desarrollo Social, Población y Vivienda*

**LEY N° .....**

**QUE DECLARA DE UTILIDAD PÚBLICA Y EXPROPIA A FAVOR DE LA GOBERNACIÓN DE PRESIDENTE HAYES UN INMUEBLE INDIVIDUALIZADO COMO MATRICULA N° 1.486, PADRON N° 65 DENOMINADO “RESERVA SAGRADO CORAZÓN DE JESÚS”, UBICADO EN EL MUNICIPIO DE VILLA HAYES Y DECLARA ÁREA SILVESTRE PROTEGIDA BAJO DOMINIO PÚBLICO DEPARTAMENTAL CON CATEGORÍA DE MANEJO DE PAISAJE PROTEGIDO.**

-----

**EL CONGRESO DE LA NACIÓN PARAGUAYA SANCIONA CON FUERZA DE**

**L E Y:**

**Artículo 1.º** Declárase de utilidad pública y expropiase a favor de la Gobernación de Presidente Hayes un inmueble individualizado como Matrícula N° 1.486 Padrón N° 65 denominado “Reserva Sagrado Corazón de Jesús”, ubicado en el municipio de Villa Hayes Departamento de Presidente Hayes, con una superficie total de 9 ha 2.989 m<sup>2</sup> 2.880 cm<sup>2</sup> y cuyas dimensiones y linderos constan en el título de propiedad respectivo.

**Artículo 2.º** Declárase Área Silvestre Protegida bajo dominio público departamental con categoría de Manejo de Paisaje Protegido, sujeto a la Ley N° 352/1994 “DE AREAS SILVESTRES PROTEGIDAS”, el inmueble individualizado en el artículo 1.º de esta ley. La presente declaración se hace a Perpetuidad y será ejercida con sujeción a las restricciones de uso y desarrollo correspondientes a la Categoría de Paisajes Protegidos.

**Artículo 3.º** La declaratoria efectuada en el artículo 2.º, deberá inscribirse en el Registro Nacional de Áreas Silvestres Protegidas, en la Dirección General de los Registros Públicos y el Servicio Nacional de Catastro

**Artículo 4.º** Autorízase a la Gobernación de Presidente Hayes, a abonar la indemnización correspondiente a las personas que legítimamente acrediten la calidad de propietarios del inmueble mencionado precedentemente.

**Artículo 5.º** La Gobernación de Presidente Hayes y los propietarios acordarán en un plazo de noventa días el precio del citado inmueble. En caso de no haber acuerdo en el citado plazo, las partes recurrirán al Juzgado de Primera Instancia que corresponda, a los efectos de la determinación judicial del precio.

**Artículo 6.º** La Gobernación de Presidente Hayes en coordinación con el Ministerio del Ambiente y Desarrollo Sostenible (MADES), elaborará e implementará un Plan de Manejo que deberá incluir la delimitación de una zona de amortiguamiento; las restricciones de uso que correspondan a la misma, que serán puestas a conocimiento de los organismos o entes del Poder Ejecutivo que resulten competentes, para que dicten las normas de carácter general que efectivicen dichas restricciones



*Sesquicentenario de la Epopeya Nacional. 1864 - 1870*



*Congreso Nacional  
Honorable Cámara de Diputados  
Comisión de Desarrollo Social, Población y Vivienda*

---

**Artículo 7.º** Encomiéndese a la Gobernación de Presidente Hayes a proponer, incentivar y desarrollar por sí misma o a través de personas físicas o jurídicas, actividades de educación, divulgación y extensión ambiental, así como de promover el desarrollo sustentable en las comunidades ubicadas en la zona de amortiguamiento del Área Protegida

**Artículo 8.º** Exonerase del pago del impuesto inmobiliario que recaiga sobre el inmueble expropiado.

**Artículo 9.º** La Gobernación de Presidente Hayes, incluirá dentro de su presupuesto anual los rubros necesarios para hacer efectiva la Declaración establecida en el artículo 2.º de esta ley, sin perjuicio de los que provengan de otros organismos nacionales o internacionales.

**Artículo 10.** Comuníquese al Poder Ejecutivo.





**CONGRESO NACIONAL**

*H. Cámara de Senadores*

LEY N° .....

QUE DECLARA DE UTILIDAD PÚBLICA Y EXPROPIA A FAVOR DE LA GOBERNACIÓN DE PRESIDENTE HAYES UN INMUEBLE INDIVIDUALIZADO COMO MATRICULA. N° 1.486, PADRON N° 65 DENOMINADO “RESERVA SAGRADO CORAZÓN DE JESÚS”, UBICADO EN EL MUNICIPIO DE VILLA HAYES Y DECLARA ÁREA SILVESTRE PROTEGIDA BAJO DOMINIO PÚBLICO DEPARTAMENTAL CON CATEGORÍA DE MANEJO DE PAISAJE PROTEGIDO.

-----  
EL CONGRESO DE LA NACIÓN PARAGUAYA SANCIONA CON FUERZA DE

**LEY:**

**Artículo 1.º** Declárase de utilidad pública y expropiase a favor de la Gobernación de Presidente Hayes un inmueble individualizado como Matrícula N° 1.486 Padrón N° 65 denominado “Reserva Sagrado Corazón de Jesús”, ubicado en el municipio de Villa Hayes Departamento de Presidente Hayes, con una superficie total de 9 ha 2.989 m<sup>2</sup> 2.880 cm<sup>2</sup> y cuyas dimensiones y linderos constan en el título de propiedad respectivo.

**Artículo 2.º** Declárase Área Silvestre Protegida bajo dominio público departamental con categoría de Manejo de Paisaje Protegido, sujeto a la Ley N° 352/1994 “DE AREAS SILVESTRES PROTEGIDAS”, el inmueble individualizado en el artículo 1.º de esta ley. La presente declaración se hace a Perpetuidad y será ejercida con sujeción a las restricciones de uso y desarrollo correspondientes a la Categoría de Manejo de Paisajes Protegidos.

**Artículo 3.º** La declaratoria efectuada en el artículo 2.º, deberá inscribirse en el Registro Nacional de Áreas Silvestres Protegidas, en la Dirección General de los Registros Públicos y el Servicio Nacional de Catastro

**Artículo 4.º** Autorízase a la Gobernación de Presidente Hayes, a abonar la indemnización correspondiente a las personas que legítimamente acrediten la calidad de propietarios del inmueble mencionado precedentemente.

**Artículo 5.º** La Gobernación de Presidente Hayes y los propietarios acordarán en un plazo de noventa días el precio del citado inmueble. En caso de no haber acuerdo en el citado plazo, las partes recurrirán al Juzgado de Primera Instancia que corresponda, a los efectos de la determinación judicial del precio.

**Artículo 6.º** La Gobernación de Presidente Hayes en coordinación con el Ministerio del Ambiente y Desarrollo Sostenible (MADES), elaborará e implementará un Plan de Manejo que deberá incluir la delimitación de una zona de amortiguamiento; las restricciones de uso que correspondan a la misma, que serán puestas a conocimiento de los organismos o entes del Poder Ejecutivo que resulten competentes, para que dicten las normas de carácter general que efectivicen dichas restricciones



*AC* (3)





**CONGRESO NACIONAL**

*H. Cámara de Senadores*

**Artículo 7.º** Encomiéndose a la Gobernación de Presidente Hayes a proponer, incentivar y desarrollar por sí misma o a través de personas físicas o jurídicas, actividades de educación, divulgación y extensión ambiental, así como de promover el desarrollo sustentable en las comunidades ubicadas en la zona de amortiguamiento del Área Protegida

**Artículo 8.º** Exonérase del pago del impuesto inmobiliario que recaiga sobre el inmueble expropiado.

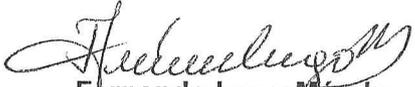
**Artículo 9.º** La Gobernación de Presidente Hayes, incluirá dentro de su presupuesto anual los rubros necesarios para hacer efectiva la Declaración establecida en el artículo 2.º de esta ley, sin perjuicio de los que provengan de otros organismos nacionales o internacionales.

**Artículo 10.** Comuníquese al Poder Ejecutivo.

**DADA EN LA SALA DE SESIÓN VIRTUAL DE LA HONORABLE CÁMARA DE SENADORES DE LA NACIÓN, A LOS DIECINUEVE DÍAS DEL MES DE NOVIEMBRE DEL AÑO DOS MIL VEINTE.**

  
**Gilberto Apuril Santiviago**  
Secretario Parlamentario



  
**Fernando Lugo Méndez**  
Vicepresidente 1º  
En ejercicio de la Presidencia  
H. Cámara de Senadores



**“Sesquicentenario de la Epopeya Nacional: 1864 – 1870”**



*Congreso Nacional  
H. Cámara de Diputados*

**LEY N° ...**

**“QUE DECLARA DE UTILIDAD PÚBLICA MANEJO DE PAISAJE PROTEGIDO Y EXPROPIA A FAVOR DE LA GOBERNACIÓN DE PRESIDENTE HAYES, UN INMUEBLE INDIVIDUALIZADO COMO FINCA N° 61 (ACTUALMENTE MATRÍCULA N° 1486), PADRÓN N° 19819 (ACTUALMENTE PADRÓN N° 65), DENOMINADO “RESERVA SAGRADO CORAZÓN DE JESÚS”, UBICADO EN EL MUNICIPIO DE VILLA HAYES”.**

**EL CONGRESO DE LA NACIÓN PARAGUAYA SANCIONA CON FUERZA DE LEY**

**Artículo 1°.-** Declárase de utilidad pública, bajo dominio público Departamental con categoría de Manejo de Paisaje Protegido, sujeto a la Ley N° 352/1994 “DE ÁREAS SILVESTRES PROTEGIDAS”, y expropiase a favor de la Gobernación de Presidente Hayes, un inmueble individualizado como Finca N° 61 (actualmente Matrícula N°1486), Padrón N° 19819 (actualmente Padrón N° 65), denominado “Reserva Sagrado Corazón de Jesús”, ubicado en el Municipio de Villa Hayes, Departamento de Presidente Hayes, cuyos datos poligonales son los siguientes:

**Línea 1-2:** Mide 466 m (cuatrocientos sesenta y seis metros), linda con Derechos Privados;

**Línea 2-3:** Mide 212 m (doscientos doce metros), linda con la calle 29 de setiembre;

**Línea 3-4:** Mide 260 m (doscientos sesenta metros), linda con la calle Reverendo Atilio Monzón;

**Línea 4-5:** Mide 213 m (doscientos trece metros), linda con Derechos Privados; y,

**Línea 5-1:** Mide 151 m (ciento cincuenta y un metros), linda con Calle Pública.

**SUPERFICIE TOTAL:** 9 ha 1.193 m<sup>2</sup> (NUEVE HECTÁREAS CON UN MIL CIENTO NOVENTA Y TRES METROS CUADRADOS).

Los puntos 1 y 2 tienen las coordenadas (U.T.M.)


**Punto N° 1 - N = 7.225.523                      E = 447.601**

**Punto N° 2 - N = 7.225.218                      E = 447.837**

**Artículo 2°.-** La presente Declaración se hace a perpetuidad y será ejercida con sujeción a las restricciones de uso y desarrollo correspondientes a la Categoría de Manejo de Paisajes Protegidos.

**Artículo 3°.-** La Declaratoria efectuada en el Artículo 1° de la presente Ley deberá inscribirse en el Registro Nacional de Áreas Silvestres Protegidas, en la Dirección General de los Registros Públicos, y en el Servicio Nacional de Catastro.

ARR



*dos: canjones*



**“Sesquicentenario de la Epopeya Nacional: 1864 – 1870”**



*Congreso Nacional*  
*H. Cámara de Diputados*

**Artículo 4°.-** Autorízase a la Gobernación de Presidente Hayes, a abonar el importe correspondiente por el inmueble individualizado en el Artículo 1° de la presente Ley a las personas que legítimamente acrediten la calidad de propietarios del inmueble mencionado precedentemente.

**Artículo 5°.-** La Gobernación de Presidente Hayes y los propietarios acordarán en un plazo de 90 (noventa) días el precio del citado inmueble. En caso de no haber acuerdo en el citado plazo, las partes recurrirán al Juzgado de Primera Instancia que corresponda, a los efectos de la determinación judicial del precio.

**Artículo 6°.-** La Gobernación de Presidente Hayes en coordinación con el Ministerio del Ambiente y Desarrollo Sostenible, elaborará e implementará un Plan de Manejo que deberá incluir la delimitación de una zona de amortiguamiento; las restricciones de uso que correspondan a la misma, serán puestas en conocimiento a los organismos o entes del Poder Ejecutivo que resulten competentes, para que dicten las normas de carácter general que efectivicen dichas restricciones.

**Artículo 7°.-** Encomiéndase a la Gobernación de Presidente Hayes, a proponer, incentivar y desarrollar por sí misma o a través de personas físicas o jurídicas, actividades de educación, divulgación y extensión ambiental, así como de promover el desarrollo sustentable en las comunidades ubicadas en la zona de amortiguamiento del Área Protegida.

**Artículo 8°.-** Exonérase del pago del Impuesto Inmobiliario y de todo impuesto sustitutivo o adicional que se creare, por todo el tiempo de vigencia de esta Declaración.


**Artículo 9°.-** La Gobernación de Presidente Hayes incluirá dentro de su presupuesto anual los rubros pertinentes, sin perjuicio de lo proveniente de los organismos nacionales e internacionales.

**Artículo 10.-** Comuníquese al Poder Ejecutivo.

**DADA EN LA SALA DE SESIONES DE LA HONORABLE CÁMARA DE DIPUTADOS DE LA NACIÓN, A LOS DOS DÍAS DEL MES DE SETIEMBRE DEL AÑO DOS MIL VEINTE.**

  
**Néstor Fabian Ferrer Miranda**  
Secretario Parlamentario



  
**Julio Enrique Mincur De Witte**  
Vicepresidente 1°  
En ejercicio de la Presidencia  
H. Cámara de Diputados



**“Sesquicentenario de la Epopeya Nacional: 1864 – 1870”**




*Congreso Nacional*  
*H. Cámara de Diputados*

Misión: “Legislar y controlar en representación del pueblo, mediante una gestión eficiente, eficaz y transparente”

Asunción, 9 de setiembre de 2020

MHCD N° 1393

Señor Presidente:




Tenemos a bien dirigirnos a **Vuestra Honorabilidad**, y por su intermedio a la Honorable Cámara de Senadores, de conformidad al Artículo 204 de la Constitución Nacional, a objeto de someter a consideración de ese Alto Cuerpo Legislativo el Proyecto de Ley “**QUE DECLARA DE UTILIDAD PÚBLICA MANEJO DE PAISAJE PROTEGIDO Y EXPROPIA A FAVOR DE LA GOBERNACIÓN DE PRESIDENTE HAYES, UN INMUEBLE INDIVIDUALIZADO COMO FINCA N° 61, PADRÓN N° 19819, DENOMINADO ‘RESERVA SAGRADO CORAZÓN DE JESÚS’, UBICADO EN EL MUNICIPIO DE VILLA HAYES**”, presentado por varios Diputados Nacionales y aprobado por la Honorable Cámara de Diputados en sesión ordinaria de fecha 2 de setiembre de 2020.

Hacemos propicia la ocasión para saludar a **Vuestra Honorabilidad**, muy atentamente.

  
**Néstor Fabián Ferrer Miranda**  
Secretario Parlamentario



  
**Julio Enrique Mineur De Witte**  
Vicepresidente 1°  
En ejercicio de la Presidencia  
H. Cámara de Diputados

AL  
HONORABLE SEÑOR  
OSCAR RUBÉN SALOMÓN FERNÁNDEZ, PRESIDENTE  
HONORABLE CÁMARA DE SENADORES



  
**Roberto C. Tuenca**  
H. Cámara Senadores

NCR/D-2058127

Visión: “Poder Legislativo con compromiso ético y social orientado a brindar un servicio de excelencia.”





**CONGRESO NACIONAL**  
*H. Cámara de Senadores*

ASUNTOS MUNICIPALES Y  
DEPARTAMENTALES  
DESARROLLO SOCIAL, POBLACION  
Y VIVIENDA  
ECOLOGIA, RECURSOS NATURALES  
Y MEDIO AMBIENTE

**Nuestra Visión:** “Un Poder Legislativo con compromiso ético y social orientado a brindar un servicio de excelencia”

**Nuestra Misión:** “Legislar y controlar en representación del pueblo, mediante una gestión eficiente, eficaz y transparente”

M.H.C.S. N° 3070.-


<b>H. CAMARA DE DIPUTADOS</b>	
SECRETARIA GENERAL	
DIRECCION DE PROYECTOS EN ESTUDIO	
Fecha de Entrada Asunción:.....	
Según Acta N°..... Sesión.....	
Expediente N° <b>60560</b>	

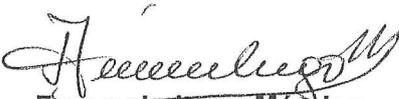
Asunción, 23 de noviembre de 2020

Señor Presidente:

Nos dirigimos a Vuestra Honorabilidad, de conformidad con lo establecido en el artículo 207 de la Constitución para enviarle nuevamente el Proyecto de Ley, **QUE DECLARA DE UTILIDAD PÚBLICA Y EXPROPIA A FAVOR DE LA GOBERNACIÓN DE PRESIDENTE HAYES UN INMUEBLE INDIVIDUALIZADO COMO MATRICULA N° 1.486, PADRON N° 65 DENOMINADO “RESERVA SAGRADO CORAZÓN DE JESÚS”, UBICADO EN EL MUNICIPIO DE VILLA HAYES Y DECLARA ÁREA SILVESTRE PROTEGIDA BAJO DOMINIO PÚBLICO DEPARTAMENTAL CON CATEGORÍA DE MANEJO DE PAISAJE PROTEGIDO**, remitido por la Cámara de Diputados, según Mensaje N° 1393 del 9 de setiembre de 2020, que fuera aprobado, con modificaciones, por este alto Cuerpo legislativo en sesión ordinaria del 19 de noviembre de 2020

Muy atentamente.

  
Gilberto Apuril Santiviago  
Secretario Parlamentario

  
Fernando Lugo Méndez  
Vicepresidente 1°  
En ejercicio de la Presidencia  
H. Cámara de Senadores



A Su Excelencia  
**Pedro Alliana Rodríguez**, Presidente  
Honorable Cámara de Diputados  
Poder Legislativo

D-2058127





CONGRESO NACIONAL  
H. Cámara de Senadores

ASUNTOS MUNICIPALES Y  
DEPARTAMENTALES  
DESARROLLO SOCIAL, POBLACION  
Y VIVIENDA  
ECOLOGIA, RECURSOS NATURALES  
Y MEDIO AMBIENTE

**Nuestra Visión:** “Un Poder Legislativo con compromiso ético y social orientado a brindar un servicio de excelencia”

**Nuestra Misión:** “Legislar y controlar en representación del pueblo, mediante una gestión eficiente, eficaz y transparente”

M.H.C.S. N° 3070.-

<b>H. CAMARA DE DIPUTADOS</b>	
SECRETARIA GENERAL	
DIRECCION DE PROYECTOS EN ESTUDIO	
Fecha de Entrada Asunción:.....	
Según Acta N° .....	Sesión .....
Expediente N° <b>60560</b>	

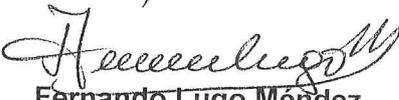
Asunción, 23 de noviembre de 2020

Señor Presidente:

Nos dirigimos a Vuestra Honorabilidad, de conformidad con lo establecido en el artículo 207 de la Constitución para enviarle nuevamente el Proyecto de Ley, **QUE DECLARA DE UTILIDAD PÚBLICA Y EXPROPIA A FAVOR DE LA GOBERNACIÓN DE PRESIDENTE HAYES UN INMUEBLE INDIVIDUALIZADO COMO MATRICULA N° 1.486, PADRON N° 65 DENOMINADO “RESERVA SAGRADO CORAZÓN DE JESÚS”, UBICADO EN EL MUNICIPIO DE VILLA HAYES Y DECLARA ÁREA SILVESTRE PROTEGIDA BAJO DOMINIO PÚBLICO DEPARTAMENTAL CON CATEGORÍA DE MANEJO DE PAISAJE PROTEGIDO**, remitido por la Cámara de Diputados, según Mensaje N° 1393 del 9 de setiembre de 2020, que fuera aprobado, con modificaciones, por este alto Cuerpo legislativo en sesión ordinaria del 19 de noviembre de 2020

Muy atentamente.

  
Gilberto Apuril Santiviago  
Secretario Parlamentario

  
Fernando Lugo Méndez  
Vicepresidente 1°  
En ejercicio de la Presidencia  
H. Cámara de Senadores



A Su Excelencia  
**Pedro Alliana Rodríguez**, Presidente  
Honorable Cámara de Diputados  
Poder Legislativo

D-2058127

Dirección de Información y Gestión Legislativa H.C.D.	
Fecha:	23/11/2020
Hora:	11:57
Recibido por:	Patricia Gómez
OBS.:	LPS

  
Erwin Garza  
H.C.D.

ENTREGADO 23 NOV 2020

1

HONORABLE CAMARA DE DIPUTADOS

DIRECCION DE MESA DE ENTRADA

FECHA DE RECEPCION

DIA 23 MES Noviembre AÑO 2020

HORA: 10:50

Marycarmen Tejera

RESPONSABLE

CONTIENE 19 PAGINAS

Obs: copia plano -> Folios 14, 15, 18

(2)